



ประกาศสำนักงานคณะกรรมการการเลือกตั้งประจำจังหวัดพัทลุง  
เรื่อง รูปแบบการแบ่งเขตเลือกตั้งสมาชิกสภาเทศบาลเมืองพัทลุง อำเภอเมืองพัทลุง  
เพื่อรับฟังความคิดเห็นและข้อเสนอแนะจากประชาชนในเขตเลือกตั้ง

ด้วยพระราชบัญญัติการเลือกตั้งสมาชิกสภาท้องถิ่นหรือผู้บริหารท้องถิ่น พ.ศ. ๒๕๖๒ และระเบียบคณะกรรมการการเลือกตั้งว่าด้วยการเลือกตั้งสมาชิกสภาท้องถิ่นหรือผู้บริหารท้องถิ่น พ.ศ. ๒๕๖๒ และที่แก้ไขเพิ่มเติม ได้กำหนดหลักเกณฑ์และวิธีการแบ่งเขตเลือกตั้งสมาชิกสภาท้องถิ่น ให้ผู้อำนวยการการเลือกตั้งประจำจังหวัด ดำเนินการเกี่ยวกับการแบ่งเขตเลือกตั้งของแต่ละองค์กรปกครองส่วนท้องถิ่น โดยพิจารณาจากประกาศจำนวนราษฎรที่ผู้อำนวยการทะเบียนกลางประกาศในที่สุดท้ายก่อนที่จะมีการเลือกตั้ง (ณ วันที่ ๓๑ ธันวาคม พ.ศ. ๒๕๖๗) และในการแบ่งเขตเลือกตั้งให้จัดให้มีจำนวนราษฎรในแต่ละเขตเลือกตั้งใกล้เคียงกันมากที่สุดและพื้นที่ของแต่ละเขตเลือกตั้งต้องติดต่อกัน เว้นแต่ ตามสภาพพื้นที่ขององค์กรปกครองส่วนท้องถิ่นทำให้ไม่อาจแบ่งเขตเลือกตั้งให้มีพื้นที่ติดต่อกันได้ จะกำหนดให้เขตเลือกตั้งมีพื้นที่ไม่ติดต่อกันเท่าที่จำเป็นก็ได้

เพื่อให้การแบ่งเขตเลือกตั้งสมาชิกสภาเทศบาลเมืองพัทลุง เป็นไปด้วยความเรียบร้อย อาศัยอำนาจตามความในข้อ ๑๓ ของระเบียบคณะกรรมการการเลือกตั้งว่าด้วยการเลือกตั้งสมาชิกสภาท้องถิ่นหรือผู้บริหารท้องถิ่น พ.ศ. ๒๕๖๒ และที่แก้ไขเพิ่มเติม จึงประกาศรูปแบบการแบ่งเขตเลือกตั้งสมาชิกสภาเทศบาลเมืองพัทลุง จำนวน ๔ รูปแบบ เพื่อรับฟังความคิดเห็นและข้อเสนอแนะจากประชาชนในเขตเลือกตั้ง รายละเอียดตามเอกสารแนบท้ายประกาศนี้

ดังนั้น จึงขอเชิญชวนประชาชนในเขตเลือกตั้งแสดงความคิดเห็นและข้อเสนอแนะต่อรูปแบบการแบ่งเขตเลือกตั้งดังกล่าว ทั้งนี้ หากผู้ใดประสงค์จะแสดงความคิดเห็นและข้อเสนอแนะให้จัดทำความคิดเห็นและข้อเสนอแนะ ยื่นด้วยตนเองหรือทำเป็นหนังสือ ให้ผู้อำนวยการการเลือกตั้งประจำจังหวัด สำนักงานคณะกรรมการการเลือกตั้งประจำจังหวัดพัทลุง ที่อยู่ ศาลากลางจังหวัดพัทลุง ถนนราเมศวร์ ตำบลคูหาสวรรค์ อำเภอเมืองพัทลุง จังหวัดพัทลุง ๙๓๐๐๐ ภายใน ๑๐ วันนับแต่ประกาศ (ระหว่างวันที่ ๒๔ มกราคม ๒๕๖๘ ถึงวันที่ ๒ กุมภาพันธ์ ๒๕๖๘) โดยสามารถดาวน์โหลดข้อมูลรูปแบบการแบ่งเขตเลือกตั้งได้ทางเว็บไซต์ของสำนักงานคณะกรรมการการเลือกตั้งประจำจังหวัดพัทลุง (<https://www.ect.go.th/Phatthalung>)

จึงประกาศให้ทราบโดยทั่วกัน

ประกาศ ณ วันที่ ๒๓ มกราคม พ.ศ. ๒๕๖๘

จรัสพร

(นางสาวจรัสขวัญ ชาวเรือ)

ผู้อำนวยการการเลือกตั้งประจำจังหวัดพัทลุง

เอกสารแนบท้ายประกาศสำนักงานคณะกรรมการการเลือกตั้งประจำจังหวัดพัทลุง  
เรื่อง รูปแบบการแบ่งเขตเลือกตั้งสมาชิกสภาเทศบาลเมืองพัทลุง อำเภอเมืองพัทลุง  
เพื่อรับฟังความคิดเห็นและข้อเสนอแนะจากประชาชนในเขตเลือกตั้ง

รูปแบบที่ ๑

เขตเลือกตั้ง ที่	จำนวน สมาชิก	ท้องที่ที่ประกอบเป็นเขตเลือกตั้ง	จำนวนราษฎร	หมายเหตุ
๑	๖	<p>เริ่มต้นจากตำบลลำปำ (ในเขตเทศบาลเมืองพัทลุง และตำบลคูหาสวรรค์ อำเภอเมืองพัทลุง (บางส่วน) ประกอบด้วย ชุมชนบ้านออก บ้านทำน้ำ ห้วนอน ชุมชนตลาดเก่าลำปำ บ้านลำปำ ชุมชนบ้านไร่ ชุมชนบ้านแร่ ชุมชนบ้านควนมะพร้าว ชุมชนบ้านหนองบ่อ ชุมชนบ้านทุ่งไหม้ ชุมชนวัดนิโครธาราม - คลองน้ำใส ชุมชนบ้านหน้าเขาอกทะเล ชุมชนบ้านหน้าท่าเรือ ชุมชนบ้านนอก - ม่วงหวาน ชุมชนโสภณดิษฐ์อินทร์ ชุมชนบ้านนาพระ ชุมชนบ้านคูหาเหนือ ชุมชนเสกัก ชุมชนบ่อโพธิ์</p> <p>โดยมีแนวเขตเลือกตั้งเริ่มต้นจากสุดเขตเทศบาลทางทิศใต้ไปทางทิศเหนือตามแนวถนนรถไฟสายใต้จนถึงกึ่งกลางแนวนนอภัยบริษัทบริเวณจุดตัดถนนรถไฟสายใต้ แล้วเลี้ยวซ้ายตรงไปทางทิศตะวันตกตามแนวกึ่งกลางถนนราเมศวร์จนถึงสี่แยกโคโลซีเซียม เลี้ยวขวาตรงไปตามถนนจรัญธรรมจนบรรจบกับถนนช่วยทุกข์ราษฎร์บริเวณหน้าซุ้มประตูวัดคูหาสวรรค์ด้านทิศใต้แล้วตรงไปทางทิศเหนือตามแนวสันภูเขาหัวแตกจนบรรจบกับถนนวีระศักดิ์ราษฎร์พัฒนากับถนนทางเข้าศูนย์ส่งเสริมภูมิปัญญาผู้สูงอายุบริเวณกึ่งกลางสามแยกถนนแล้วตรงไปทางทิศเหนือตามแนวถนนทางเข้าศูนย์ภูมิปัญญาฯ เป็นระยะทาง ๑๐๐ เมตร เลี้ยวขวาไปทางทิศตะวันออกตามแนวถนนโรงบำบัดน้ำเสียจนบรรจบกับกึ่งกลางแนวถนนรถไฟ เลี้ยวซ้ายตรงไปทางทิศเหนือจนถึงหลักเขตที่ ๔ เลี้ยวขวาไปทางทิศตะวันออกตามแนวเขตเทศบาลจนถึงหลักเขตที่ ๕ เลี้ยวขวาไปทางทิศใต้ตามแนวเขตเทศบาลจนถึงหลักเขตที่ ๖ เลี้ยวซ้ายไปทาง</p>	๑๐,๑๖๐	

จ.พัทลุง

เขตเลือกตั้ง ที่	จำนวน สมาชิก	ท้องที่ที่ประกอบเป็นเขตเลือกตั้ง	จำนวนราษฎร	หมายเหตุ
		<p>ทิศตะวันออกตามแนวเขตเทศบาลจนถึงหลักเขตที่ ๗ เลี้ยวซ้ายตรงไปทางทิศเหนือจนถึงหลักเขตที่ ๘ แล้วเลี้ยวขวาไปทางทิศตะวันออกผ่านหลักเขตที่ ๙ และหลักเขตที่ ๑๐ สุดเขตเทศบาลแล้วเลี้ยวขวาตรงไปทางทิศใต้จนถึงหลักเขตที่ ๑๑ เลี้ยวขวาไปทางทิศตะวันตกผ่านหลักเขตที่ ๑๒ และหลักเขตที่ ๑๓ เลี้ยวขวาตรงไปทางทิศเหนือจนถึงหลักเขตที่ ๑๔ เลี้ยวซ้ายตรงไปทางทิศตะวันตกคู่ขนานกับถนนอภัยบริรักษ์จนถึงหลักเขตที่ ๑๕ แล้วเลี้ยวซ้ายตรงไปทางทิศใต้จนถึงหลักเขตที่ ๑๖ เลี้ยวขวาไปทางทิศตะวันตกจนบรรจบกับถนนรางรถไฟสายใต้สิ้นสุดเขตเลือกตั้งที่ ๑ ของเทศบาลเมืองพัทลุง</p>		
๒	๖	<p>ตำบลคูหาสวรรค์ อำเภอเมืองพัทลุง (บางส่วน) ประกอบด้วย ชุมชนควนปรัง ชุมชนบ้านพระยาช่วยฯ ชุมชนหมู่บ้านในสวน ชุมชนบ้านบ่อนเมา ชุมชนบ้านพัฒนา ชุมชนบ้านตำนานนิเวศน์ ชุมชนวัดโคกคีรี ชุมชนบ้านปากแพรก ชุมชนบ้านใต้ม่วงสามัคคี ชุมชนวัดภูผาภิมุข ชุมชนบ้านร่วมใจพัฒนา ชุมชนบ้านดอนรุน ชุมชนบ้านสวนหลวง ชุมชนตลาดดอนยอ</p> <p>โดยมีแนวแบ่งเขตเลือกตั้งเริ่มต้นจากสุดเขตเทศบาลเมืองพัทลุงทางทิศใต้บริเวณถนนรถไฟสายใต้ขึ้นไปทางทิศเหนือตามแนวเส้นทางรถไฟสายใต้ จนถึงถนนราเมศวร์ที่สวนหลวง ร.๙ แล้วเลี้ยวซ้ายไปทางทิศตะวันตกตามแนวกึ่งกลางถนนราเมศวร์ถึงสามแยกท่ามิหรำแล้วเลี้ยวซ้ายไปตามแนวกึ่งกลางทางหลวงแผ่นดินหมายเลข ๔ (ถนนเพชรเกษม) จนถึงจุดตัดระหว่างชุมชนตลาดเก่าท่ามิหรำกับชุมชนบ้านควนปรังแล้วเลี้ยวขวาไปตามแนวเขตระหว่างชุมชนตลาดเก่าท่ามิหรำกับชุมชนบ้านควนปรังจนถึงทางหลวงแผ่นดินหมายเลข ๔๑</p>	๑๐,๐๐๒	

*วิมล*

เขตเลือกตั้ง ที่	จำนวน สมาชิก	ท้องที่ที่ประกอบเป็นเขตเลือกตั้ง	จำนวนราษฎร	หมายเหตุ
		(สายเอเชีย) แล้วเลี้ยวซ้ายไปทางทิศใต้ตามแนวถนน ทางหลวงแผ่นดินหมายเลข ๔๑ (ถนนสายเอเชีย) จนถึงสิ้นสุดเขตเทศบาลเมืองพัทลุงทางทิศใต้แล้วเลี้ยว ซ้ายตรงไปทางทิศตะวันออกตามแนวเขตเทศบาล จนถึงจุดตัดถนนรถไฟสายใต้ สิ้นสุดเขตเลือกตั้งที่ ๒ ของเทศบาลเมืองพัทลุง		
๓	๖	<p>ตำบลคูหาสวรรค์ อำเภอเมืองพัทลุง (บางส่วน) ประกอบด้วย ชุมชนบ้านส้มตรีนอก ชุมชนบ้าน ป่าไผ่ ชุมชนบ้านโคกท่อนร่วมใจ ชุมชนบ้าน ท่ามิหรำ ชุมชนบ้านทำเนียบผาสุก ชุมชนตลาดเก่า ท่ามิหรำ ชุมชนบ้านจ่ายเจริญ ชุมชนบ้านนางลาด ชุมชนบ้านช่องโก ชุมชนบ้านนางลาดเหนือ ชุมชน วัดประคู้หอม ชุมชนบ้านวังเนียง ชุมชนบ้านพี</p> <p>โดยมีแนวแบ่งเขตเลือกตั้งเริ่มต้นจากสุดเขต เทศบาลเมืองพัทลุงหลักเขตที่ ๑๗ ตรงไปทาง ทิศเหนือตามแนวเขตเทศบาลจนสุดเขตเทศบาล หลักเขตที่ ๑ บริเวณกึ่งกลางคลองเขาเจ็ยกเลี้ยวขวา ไปทางทิศตะวันออกตามแนวกึ่งกลางคลองเขาเจ็ยก จนถึงหลักเขตที่ ๒ ตรงไปทางทิศตะวันออกเฉียงเหนือ จนถึงหลักเขตที่ ๓ บริเวณจุดตัดถนนไชยบุรี ตรงไป ตามแนวเขตเทศบาลจนถึงหลักเขตที่ ๔ บริเวณ กึ่งกลางถนนรถไฟสายใต้เลี้ยวขวาไปทางทิศใต้ตาม แนวถนนรถไฟจนบรรจบกับถนนโรงบำบัดน้ำเสีย แล้วเลี้ยวขวาไปทางทิศตะวันตกตามแนวถนน โรงบำบัดน้ำเสียตรงไปจนถึงระยะ ๑๐๐ เมตร บริเวณกึ่งกลางถนนทางเข้าศูนย์ส่งเสริมภูมิปัญญา ผู้สูงอายุ เลี้ยวซ้ายไปทางทิศใต้ตามแนวถนนจนถึง จุดตัดกับถนนวิระศักดิ์ราษฎร์พัฒนาบริเวณสามแยก ขึ้นตรงไปตามแนวสันภูเขาหัวแตกจนถึงบริเวณหน้า คุ้มประตู่วัดคูหาสวรรค์ด้านทิศใต้บรรจบกับถนนช่วย ทุกข์ราษฎร์และตรงไปตามถนนจรูญธรรมจนถึงสี่ แยกโคลิเซียม เลี้ยวขวาไปทางทิศตะวันตกตามแนว กึ่งกลางถนนคูหาสวรรค์จนถึงสามแยกท่ามิหรำแล้ว เลี้ยวซ้ายไปทางทิศใต้ตามแนวถนนทางหลวงแผ่นดิน หมายเลข ๔ (ถนนเพชรเกษม) จนถึงจุดตัดระหว่าง ชุมชนตลาดเก่ากับชุมชนบ้านควนปรัง เลี้ยวซ้ายไป ทางทิศตะวันตกแนวเขตระหว่างชุมชนตลาดเก่า ท่ามิหรำและชุมชนบ้านควนปรัง ถึงทางหลวง แผ่นดินหมายเลข ๔๑</p>	๙,๙๐๔	

7/1/25

เขตเลือกตั้ง ที่	จำนวน สมาชิก	ท้องที่ที่ประกอบเป็นเขตเลือกตั้ง	จำนวนราษฎร	หมายเหตุ
		(ถนนสายเอเชีย) แล้วเลี้ยวซ้ายไปทางทิศใต้ไปจุดสุดเขตเทศบาลเมืองพัทลุง แล้วเลี้ยวขวาไปทางทิศตะวันตกตามแนวเขตเทศบาลจนถึงหลักเขตที่ ๑๗ สิ้นสุดเขตเลือกตั้งที่ ๓ ของเทศบาลเมืองพัทลุง		
		รวมจำนวนราษฎร	๓๐,๐๖๖	

จ.พัทลุง

เอกสารแนบท้ายประกาศสำนักงานคณะกรรมการการเลือกตั้งประจำจังหวัดพัทลุง  
เรื่อง รูปแบบการแบ่งเขตเลือกตั้งสมาชิกสภาเทศบาลเมืองพัทลุง อำเภอเมืองพัทลุง  
เพื่อรับฟังความคิดเห็นและข้อเสนอแนะจากประชาชนในเขตเลือกตั้ง

รูปแบบที่ ๒

เขตเลือกตั้ง ที่	จำนวน สมาชิก	ท้องที่ที่ประกอบเป็นเขตเลือกตั้ง	จำนวนราษฎร	หมายเหตุ
๑	๖	<p>ตำบลลำปำ (ในเขตเทศบาลเมืองพัทลุง) และ ตำบลคูหาสวรรค์ (บางส่วน) ประกอบด้วย ชุมชน บ้านออก บ้านท่าหน้าหัวนอน ชุมชนตลาดเก่าลำปำ บ้านลำปำ ชุมชนบ้านไร่ ชุมชนบ้านแร่ ชุมชนบ้านควนมะพร้าว ชุมชนบ้านหนองบ่อ ชุมชนบ้านทุ่งใหม่ ชุมชนวัดนิโครธาราม – คลองน้ำใส ชุมชนบ้านหน้าเขากทะลุ ชุมชนบ้านหน้าท่าเรือ ชุมชนบ้านนอก – ม่วงหวาน ชุมชนบ้านพี ชุมชนโสภณดิษฐ์อินทร์ ชุมชนบ้านนาพระ ชุมชนบ้านคูหาเหนือ ชุมชนเสกัก โดยมีแนวเขตเลือกตั้งเริ่มต้นจากสุดเขตเทศบาลทางทิศใต้ไปทางทิศเหนือตามแนวถนนรถไฟสายใต้จนถึงกึ่งกลางแนวถนนอภัยบริรักษ์ บริเวณจุดตัดถนนรถไฟสายใต้ เลี้ยวซ้ายตรงไปทางทิศตะวันตกตามแนวกึ่งกลางถนนรามศวร์ จนถึงสามแยกฉายพราง เลี้ยวขวาตรงไปตามถนนโพธิ์สะอาด จนถึงสี่แยกบ่อโพธิ์ (ทวดสามพี่น้อง) เลี้ยวซ้ายไปตามถนนคูหาสวรรค์จนบรรจบกับถนนช่วยทุกข์ราษฎร์บริเวณหน้าซุ้มประตูวัดคูหาสวรรค์ ด้านทิศใต้แล้วตรงขึ้นไปทางทิศเหนือตามแนวสันภูเขาหัวแตกจนสิ้นสุดแนวสันภูเขาตกลงตรงกับบริเวณกึ่งกลางสามแยกถนนทางเข้าศูนย์ส่งเสริมภูมิปัญญาผู้สูงอายุแล้วตรงไปตามแนวถนนจนสุดเขตเทศบาล ณ ศูนย์ส่งเสริมภูมิปัญญาผู้สูงอายุ ซึ่งเป็นจุดแบ่งระหว่างชุมชนบ้านวังเนียงกับชุมชนบ้านพี แล้วเลี้ยวขวาไปทางทิศตะวันออกตามแนวเขตเทศบาลผ่านหลักเขตที่ ๔ ที่จุดตัดถนนรถไฟตรงไปตามแนวเขตจนถึงหลักเขตที่ ๕ เลี้ยวขวาไปทางทิศใต้ตามแนวเขตเทศบาลจนถึงหลักเขตที่ ๖ เลี้ยวซ้ายไปทางทิศตะวันออกตาม</p>	๙,๙๘๑	

จรัส

เขตเลือกตั้ง ที่	จำนวน สมาชิก	ท้องที่ที่ประกอบเป็นเขตเลือกตั้ง	จำนวนราษฎร	หมายเหตุ
		แนวเขตเทศบาลจนถึงหลักเขตที่ ๗ เลี้ยวซ้ายตรงไปทางทิศเหนือจนถึงหลักเขตที่ ๘ แล้วเลี้ยวขวาไปทางทิศตะวันออกผ่านหลักเขตที่ ๙ และหลักเขตที่ ๑๐ สุดเขตเทศบาลแล้วเลี้ยวขวาตรงไปทางทิศใต้จนถึงหลักเขตที่ ๑๑ เลี้ยวขวาไปทางทิศตะวันตกผ่านหลักเขตที่ ๑๒ และหลักเขตที่ ๑๓ เลี้ยวขวาตรงไปทางทิศเหนือจนถึงหลักเขตที่ ๑๔ เลี้ยวซ้ายตรงไปทางทิศตะวันตกคู่ขนานกับถนนอภัยบริรักษ์จนถึงหลักเขตที่ ๑๕ แล้วเลี้ยวซ้ายตรงไปทางทิศใต้จนถึงหลักเขตที่ ๑๖ เลี้ยวขวาไปทางทิศตะวันตกจนบรรจบกับถนนรางรถไฟสายใต้สิ้นสุดเขตเลือกตั้งที่ ๑ ของเทศบาลเมืองพัทลุง		
๒	๖	ตำบลคูหาสวรรค์ (บางส่วน) ประกอบด้วย ชุมชนบ้านพระยาช่วยฯ ชุมชนหมู่บ้านในสวน ชุมชนบ้านบ่อนเมา ชุมชนบ้านพัฒนา ชุมชนบ้านตำนานนิเวศน์ ชุมชนวัดโคกคีรี ชุมชนบ้านปากแพรก ชุมชนบ้านใต้ม่วงสามัคคี ชุมชนวัดภูผาภิมุข ชุมชนบ้านร่วมใจพัฒนา ชุมชนบ้านดอนรุณ ชุมชนบ้านสวนหลวง ชุมชนตลาดดอนยอ โดยมีแนวแบ่งเขตเลือกตั้งเริ่มต้นจากสุดเขตเทศบาลเมืองพัทลุงทางทิศใต้บริเวณถนนรถไฟสายใต้ขึ้นไปทางทิศเหนือตามแนวเส้นทางรถไฟสายใต้ จนถึงถนนราเมศวร์ที่สวนหลวง ร.๙ แล้วเลี้ยวซ้ายไปทางทิศตะวันตกตามแนวกิ่งกลางถนนราเมศวร์จนถึงสามแยกท่ามิหรำ ตัดกับทางหลวงแผ่นดินหมายเลข ๔ (ถนนเพชรเกษม) แล้วเลี้ยวซ้ายไปทางทิศใต้ตามแนวถนนทางหลวงแผ่นดินหมายเลข ๔ (ถนนเพชรเกษม) จนสิ้นสุดเขตเทศบาลทางทิศใต้แล้วเลี้ยวซ้ายตรงไปทางทิศตะวันออกตามแนวเขตเทศบาลจนถึงจุดตัดถนนรถไฟสายใต้ สิ้นสุดเขตเลือกตั้งที่ ๒ ของเทศบาลเมืองพัทลุง	๙,๖๗๗	

จันทน์

เขตเลือกตั้ง ที่	จำนวน สมาชิก	ท้องที่ที่ประกอบเป็นเขตเลือกตั้ง	จำนวนราษฎร	หมายเหตุ
๓	๖	<p>ตำบลคูหาสวรรค์ (บางส่วน) ประกอบด้วย  ชุมชนบ้านสัมพันธ์นอก ชุมชนบ้านป่าไผ่ ชุมชน  บ้านโคกท่อนร่วมใจ ชุมชนบ้านท่ามิหรำ ชุมชน  บ้านท่าเนียบผาสุก ชุมชนตลาดเก่าท่ามิหรำ  ชุมชนบ้านควนปรัง ชุมชนบ้านจ้ายเจริญ ชุมชน  บ้านนางลาด ชุมชนบ้านช่องโก ชุมชนบ้าน  นางลาดเหนือ ชุมชนวัดประดู่หอม ชุมชนบ้าน  วังเนียง ชุมชนบ่อโพธิ์</p> <p>โดยมีแนวแบ่งเขตเลือกตั้งเริ่มต้นจากสุดเขต  เทศบาลเมืองพัทลุงหลักเขตที่ ๑๗ ตรงไปทาง  ทิศเหนือไปตามแนวเขตเทศบาลจนสุดเขต  เทศบาลหลักเขตที่ ๑ บริเวณกึ่งกลางคลอง  เขาเจ็ยกเลีย้วขวาไปทางทิศตะวันออกตามแนว  กึ่งกลางคลองเขาเจ็ยกจนถึงหลักเขตที่ ๒ ตรงไป  ทางทิศตะวันออกเฉียงเหนือจนถึงหลักเขตที่ ๓  บริเวณจุดตัดถนนไชยบุรี ตรงไปตามแนวเขต  เทศบาลจนถึงจนสุดเขตเทศบาลที่ศูนย์ส่งเสริม  ภูมิปัญญาผู้สูงอายุ ซึ่งเป็นจุดแบ่งระหว่างชุมชน  บ้านวังเนียงกับชุมชนบ้านพีแล้วเลีย้วขวาไป  ทิศตะวันออกเฉียงใต้ ตามแนวถนนทางเข้า  ศูนย์ส่งเสริมภูมิปัญญาผู้สูงอายุบรรจบกับถนน  วีระศักดิ์ราษฎร์พัฒนา บริเวณสามแยกจนถึง  เชิงเขาแล้วขึ้นตรงไปตามแนวสันภูเขาหัวแตก  จนถึงบริเวณหน้าซุ้มประตูวัดคูหาสวรรค์ด้าน  ทิศใต้บรรจบกับถนนช่วยทุกข์ราษฎร์ เลี้ยวขวาไป  ตามถนนคูหาสวรรค์จนถึงสี่แยกบ่อโพธิ์  (ทวดสามพี่น้อง) เลี้ยวขวาไปทางทิศใต้ตามแนว  ถนนโพธิ์สะอาดจนบรรจบถนนรามศวร์บริเวณ  สามแยกปลายพรางแล้วเลีย้วซ้ายไปทางทิศ  ตะวันออกไปตามถนนรามศวร์จนถึงจุดตัดทาง  รถไฟสายใต้บริเวณจุดกึ่งกลางระหว่างถนน  รามศวร์ และถนนอภัยบริรักษ์ เลี้ยวขวาไปทาง  ทิศใต้ตามทางรถไฟสายใต้จนสุดเขตเทศบาลแล้ว  เลีย้วขวาไปทางทิศตะวันตกตามแนวเขตเทศบาล  จนบรรจบถนนทางหลวงแผ่นดินหมายเลข ๔  (ถนนเพชรเกษม) สิ้นสุดเขตเลือกตั้งที่ ๓ ของ  เทศบาลเมืองพัทลุง</p>	๑๐,๔๐๘	
		รวมจำนวนราษฎร	๓๐,๐๖๖	

จิราพร

เอกสารแนบท้ายประกาศสำนักงานคณะกรรมการการเลือกตั้งประจำจังหวัดพัทลุง  
เรื่อง รูปแบบการแบ่งเขตเลือกตั้งสมาชิกสภาเทศบาลเมืองพัทลุง อำเภอเมืองพัทลุง  
เพื่อรับฟังความคิดเห็นและข้อเสนอแนะจากประชาชนในเขตเลือกตั้ง

รูปแบบที่ ๓

เขตเลือกตั้ง ที่	จำนวน สมาชิก	ท้องที่ที่ประกอบเป็นเขตเลือกตั้ง	จำนวนราษฎร	หมายเหตุ
๑	๖	<p>เริ่มต้นจากตำบลลำปำ (ในเขตเทศบาลเมืองพัทลุง) และตำบลคูหาสวรรค์ (บางส่วน) ประกอบด้วย ชุมชนบ้านออก ชุมชนบ้านทำน้ำห้วนอน ชุมชนตลาดเก่าลำปำ บ้านลำปำ ชุมชนบ้านไร่ ชุมชนบ้านแร่ ชุมชนบ้านควนมะพร้าว ชุมชนบ้านหนองบ่อ ชุมชนบ้านทุ่งไหม้ ชุมชนวัดนิโครธาราม - คลองน้ำใส ชุมชนบ้านหน้าเขาอกทะเล ชุมชนบ้านหน้าท่าเรือ ชุมชนบ้านนอก - ม่วงหวาน ชุมชนบ้านพี ชุมชนโสภณดิษฐ์อินทร์ ชุมชนบ้านนาพระ ชุมชนบ้านคูหาเหนือ ชุมชนเสกัก</p> <p>โดยมีแนวเขตเลือกตั้งเริ่มต้นจากหลักเขตที่ ๑๖ ตรงไปทางทิศตะวันตกตามแนวเขตเทศบาลจนบรรจบกับทางรถไฟสายใต้ เลี้ยวขวาไปทางทิศเหนือตามแนวทางรถไฟสายใต้จนถึงกึ่งกลางแนวถนนอภัยบริรักษ์บริเวณจุดตัดถนนรถไฟสายใต้ เลี้ยวซ้ายตรงไปทางทิศตะวันตกตามแนวกึ่งกลางถนนราเมศวร์จนถึงสามแยกฉายพราง เลี้ยวขวาตรงไปตามถนนโพธิ์สะอาด จนถึงสี่แยกบ่อโพธิ์ (ทวดสามพี่น้อง) เลี้ยวซ้ายไปตามถนนคูหาสวรรค์จนบรรจบกับถนนช่วยทุกข์ราษฎร์บริเวณหน้าซุ้มประตูวัดคูหาสวรรค์ ด้านทิศใต้แล้วตรงไปทางทิศเหนือตามแนวสันภูเขาหัวแตกจนบรรจบกับถนนวีระศักดิ์ราษฎร์พัฒนากับถนนทางเข้าศูนย์ส่งเสริมภูมิปัญญาผู้สูงอายุบริเวณกึ่งกลางสามแยกถนนแล้วตรงไปทางทิศเหนือตามแนวถนนทางเข้าศูนย์ภูมิปัญญาฯ เป็นระยะทาง ๑๐๐ เมตร แล้วเลี้ยวขวาไปทางทิศตะวันออกตามแนวเขตเทศบาลผ่านหลักเขตที่ ๔ ที่จุดตัดถนนรถไฟตรงไปตามแนวเขตจนถึงหลักเขตที่ ๕ เลี้ยวขวาไปทางทิศใต้ตามแนวเขตเทศบาลจนถึงหลักเขตที่ ๖</p>	๙,๙๘๑	

*วิจิตร*

เขตเลือกตั้ง ที่	จำนวน สมาชิก	ท้องที่ที่ประกอบเป็นเขตเลือกตั้ง	จำนวนราษฎร	หมายเหตุ
		<p>เลี้ยวซ้ายไปทางทิศตะวันออกตามแนวเขตเทศบาลจนถึงหลักเขตที่ ๗ เลี้ยวซ้ายตรงไปทางทิศเหนือจนถึงหลักเขตที่ ๘ แล้วเลี้ยวขวาไปทางทิศตะวันออกผ่านหลักเขตที่ ๙ และหลักเขตที่ ๑๐ สุดเขตเทศบาลแล้วเลี้ยวขวาตรงไปทางทิศใต้จนถึงหลักเขตที่ ๑๑ เลี้ยวขวาไปทางทิศตะวันตกผ่านหลักเขตที่ ๑๒ และหลักเขตที่ ๑๓ เลี้ยวขวาตรงไปทางทิศเหนือจนถึงหลักเขตที่ ๑๔ เลี้ยวซ้ายตรงไปทางทิศตะวันตกคู่ขนานกับถนนอภัยบริรักษ์จนถึงหลักเขตที่ ๑๕ แล้วเลี้ยวซ้ายตรงไปทางทิศใต้จนถึงหลักเขตที่ ๑๖ สิ้นสุดเขตเลือกตั้งที่ ๑ ของเทศบาลเมืองพัทลุง</p>		
๒	๖	<p>เริ่มต้นจากตำบลคูหาสวรรค์ (บางส่วน) ประกอบด้วย ชุมชนบ้านควนปรัง ชุมชนบ้านพระยาช่วยฯ ชุมชนหมู่บ้านในสวน ชุมชนบ้านบ่อนเมา ชุมชนบ้านพัฒนา ชุมชนบ้านตำนานนิเวศน์ ชุมชนวัดโคกคีรี ชุมชนบ้านปากแพรก ชุมชนบ้านไต้ม่วงสามัคคี ชุมชนวัดภูผาภิมุข ชุมชนบ้านร่วมใจพัฒนา ชุมชนบ้านดอนรุน ชุมชนบ้านสวนหลวง ชุมชนตลาดดอนยอ</p> <p>โดยมีแนวแบ่งเขตเลือกตั้งเริ่มต้นจากสุดเขตเทศบาลเมืองพัทลุงทางทิศใต้บริเวณทางรถไฟสายใต้ขึ้นไปทางทิศเหนือตามแนวเส้นทางรถไฟสายใต้จนถึงถนนราเมศวร์ที่สวนหลวง ร.๙ แล้วเลี้ยวซ้ายไปทางทิศตะวันตกตามแนวกึ่งกลางถนนราเมศวร์จนถึงสามแยกท่ามิหรำ แล้วเลี้ยวซ้ายไปทางทิศใต้ตามแนวถนนทางหลวงแผ่นดินหมายเลข ๔ (ถนนเพชรเกษม) จนถึงจุดตัดระหว่างชุมชนตลาดเก่ากับชุมชนบ้านควนปรัง เลี้ยวขวาไปทางทิศตะวันตกตามแนวเขตระหว่างชุมชนตลาดเก่าท่ามิหรำและชุมชนบ้านควนปรังถึงทางหลวงแผ่นดินหมายเลข ๔๑ (ถนนสายเอเชีย) แล้วเลี้ยวซ้ายไปทางทิศใต้ไปจุดสุดเขตเทศบาลเมืองพัทลุง แล้วเลี้ยวขวาไปทางทิศตะวันออกตามแนวเขตเทศบาลจนถึงทางรถไฟสายใต้สิ้นสุดเขตเลือกตั้งที่ ๒ ของเทศบาลเมืองพัทลุง</p>	๑๐,๐๐๒	

จรินทร์

เขตเลือกตั้ง ที่	จำนวน สมาชิก	ท้องที่ที่ประกอบเป็นเขตเลือกตั้ง	จำนวนราษฎร	หมายเหตุ
๓	๖	<p>เริ่มต้นจากตำบลคูหาสวรรค์ (บางส่วน) ประกอบด้วย ชุมชนบ้านสัมตริตออก ชุมชนบ้านป่าไผ่ ชุมชนบ้านโคกท่อนร่วมใจ ชุมชนบ้านท่ามิหรำ ชุมชนบ้านทำเนียบผาสุก ชุมชนตลาดเก่าท่ามิหรำ ชุมชนบ้านจ้ายเจริญ ชุมชนบ้านนางลาด ชุมชนบ้านช่องโก ชุมชนบ้านนางลาดเหนือ ชุมชนวัดประดู่หอม ชุมชนบ้านวังเนียง ชุมชนบ่อโพธิ์</p> <p>โดยมีแนวแบ่งเขตเลือกตั้งเริ่มต้นจากสุดเขตเทศบาลเมืองพัทลุงหลักเขตที่ ๑๗ ตรงไปทางทิศเหนือไปตามแนวเขตเทศบาลจนสุดเขตเทศบาลหลักเขตที่ ๑ บริเวณกึ่งกลางคลองเขาเจ็ยกเลีย้วขวาไปทางทิศตะวันออกตามแนวกึ่งกลางคลองเขาเจ็ยกจนถึงหลักเขตที่ ๒ ตรงไปทางทิศตะวันออกเฉียงเหนือจนถึงหลักเขตที่ ๓ บริเวณจุดตัดถนนไชยบุรี ตรงไปตามแนวเขตเทศบาลจนถึงจนสุดเขตเทศบาลที่ศูนย์ส่งเสริมภูมิปัญญาผู้สูงอายุ ซึ่งเป็นจุดแบ่งระหว่างชุมชนบ้านวังเนียงกับชุมชนบ้านพีแล้วเลีย้วขวาไปทิศตะวันออกเฉียงใต้ตามแนวถนนทางเข้าศูนย์ส่งเสริมภูมิปัญญาผู้สูงอายุบรรจบกับถนนวีระศักดิ์ราษฎร์พัฒนาบริเวณสามแยกจนถึงเชิงเขาแล้วขึ้นตรงไปตามแนวสันภูเขาหัวแตกจนถึงบริเวณหน้าซุ้มประตูวัดคูหาสวรรค์ด้านทิศใต้บรรจบกับถนนช่วยทุกข์ราษฎร์ เลี้ยวขวาไปตามถนนคูหาสวรรค์จนถึงสี่แยกบ่อโพธิ์ (ทวดสามพี่น้อง) เลี้ยวขวาไปทางทิศใต้ ตามแนวถนนโพธิ์สะอาดจนบรรจบถนนรามศวร์บริเวณสามแยกปลายพรางแล้วเลีย้วขวาไปทางทิศตะวันตกตามแนวถนนรามศวร์จนถึงสามแยกท่ามิหรำ แล้วเลีย้วซ้ายไปทางทิศใต้ตามแนวถนนทางหลวงแผ่นดินหมายเลข ๔ (ถนนเพชรเกษม) จนถึงจุดตัดระหว่างชุมชนตลาดเก่ากับชุมชนบ้านควนปรัง เลี้ยวซ้ายไปทางทิศตะวันตกแนวเขตระหว่างชุมชนตลาดเก่าท่ามิหรำและชุมชนบ้านควนปรังถึงทางหลวงแผ่นดินหมายเลข ๔๑ (ถนนสายเอเชีย) แล้วเลีย้วซ้ายไปทางทิศใต้ไปจุดสุดเขตเทศบาลเมืองพัทลุง แล้วเลีย้วขวาไปทางทิศตะวันตกตามแนวเขตเทศบาลจนถึงหลักเขตที่ ๑๗ สิ้นสุดเขตเลือกตั้งที่ ๓ ของเทศบาลเมืองพัทลุง</p>	๑๐,๐๘๓	
		รวมจำนวนราษฎร	๓๐,๐๖๖	



เอกสารแนบท้ายประกาศสำนักงานคณะกรรมการการเลือกตั้งประจำจังหวัดพัทลุง  
เรื่อง รูปแบบการแบ่งเขตเลือกตั้งสมาชิกสภาเทศบาลเมืองพัทลุง อำเภอเมืองพัทลุง  
เพื่อรับฟังความคิดเห็นและข้อเสนอแนะจากประชาชนในเขตเลือกตั้ง

รูปแบบที่ ๔

เขตเลือกตั้ง ที่	จำนวน สมาชิก	ท้องที่ที่ประกอบเป็นเขตเลือกตั้ง	จำนวนราษฎร	หมายเหตุ
๑	๖	<p>เริ่มต้นจากตำบลลำปำ (ในเขตเทศบาลเมืองพัทลุง) และตำบลคูหาสวรรค์ (บางส่วน) ประกอบด้วย ชุมชนบ้านออก ชุมชนบ้านท่าน้ำห้วนอน ชุมชนตลาดเก่าลำปำบ้านลำปำ ชุมชนบ้านไร่ ชุมชนบ้านแร่ ชุมชนบ้านควนมะพร้าว ชุมชนบ้านหนองบ่อ ชุมชนบ้านทุ่งไหม้ ชุมชนวัดนิโครธาราม - คลองน้ำใส ชุมชนบ้านหน้าเขากทะเล ชุมชนบ้านหน้าท่าเรือ ชุมชนบ้านนอก - ม่วงหวาน ชุมชนบ้านพี ชุมชนโสภณดิษฐ์อินทร์ ชุมชนบ้านนาพระ ชุมชนบ้านคูหาเหนือ ชุมชนเสกัก ชุมชนบ่อโพธิ์</p> <p>โดยมีแนวเขตเลือกตั้งเริ่มต้นจากสุดเขตเทศบาลทางทิศใต้ไปทางทิศเหนือตามแนวถนนรถไฟสายใต้-กรุงเทพ จนถึงกึ่งกลางแนวถนนอภัยบริรักษ์บริเวณจุดตัดถนนรถไฟสายใต้ - กรุงเทพฯ แล้วเลี้ยวซ้ายตรงไปทางทิศตะวันตกตามแนวกึ่งกลางถนนราเมศวร์จนถึงสี่แยกโคลิเซียม เลี้ยวขวาตรงไปตามถนนจรูญธรรม จนบรรจบกับถนนช่วยทุกข์ราษฎร์บริเวณหน้าซุ้มประตูวัดคูหาสวรรค์ด้านทิศใต้แล้วตรงไปทางทิศเหนือตามแนวสันภูเขาหัวจนบรรจบกับถนนวีระศักดิ์ราษฎร์ พัฒนากับถนนทางเข้าศูนย์ส่งเสริมภูมิปัญญาผู้สูงอายุบริเวณกึ่งกลางสามแยกถนนแล้วตรงไปตามแนวถนนจนสุดเขตเทศบาล ณ ศูนย์ส่งเสริมภูมิปัญญาผู้สูงอายุซึ่งเป็นจุดแบ่งระหว่างชุมชนบ้านพีกับชุมชนบ้านวังเนียงแล้วเลี้ยวขวาไปทางทิศตะวันออกตามแนวเขตเทศบาลผ่านหลักเขตที่ ๔ ที่จุดตัดถนนรถไฟตรงไปตามแนวเขตจนถึงหลักเขตที่ ๕ เลี้ยวขวาไปทางทิศใต้ตามแนวเขตเทศบาลจนถึงหลักเขตที่ ๖</p>	๑๐,๗๐๖	

วิมลพร

เขตเลือกตั้ง ที่	จำนวน สมาชิก	ท้องที่ที่ประกอบเป็นเขตเลือกตั้ง	จำนวนราษฎร	หมายเหตุ
		<p>เลี้ยวซ้ายไปทางทิศตะวันออกตามแนวคิดเทศบาล จนถึงหลักเขตที่ ๗ เลี้ยวซ้ายตรงไปทางทิศเหนือ จนถึงหลักเขตที่ ๘ แล้วเลี้ยวขวาไปทางทิศ ตะวันออกผ่านหลักเขตที่ ๙ และหลักเขตที่ ๑๐ สู่เขตเทศบาลแล้วเลี้ยวขวาตรงไปทางทิศใต้จนถึง หลักเขตที่ ๑๑ เลี้ยวขวาไปทางทิศตะวันตกผ่าน หลักเขตที่ ๑๒ และหลักเขตที่ ๑๓ เลี้ยวขวาตรงไป ทางทิศเหนือจนถึงหลักเขตที่ ๑๔ เลี้ยวซ้ายตรงไป ทางทิศตะวันตกคู่ขนานกับถนนอภัยบริรักษ์จนถึง หลักเขตที่ ๑๕ แล้วเลี้ยวซ้ายตรงไปทางทิศใต้จนถึง หลักเขตที่ ๑๖ เลี้ยวขวาไปทางทิศตะวันตกจน บรรจบกับถนนรางรถไฟสายใต้-กรุงเทพ สิ้นสุด เขตเลือกตั้งที่ ๑ ของเทศบาลเมืองพัทลุง</p>		
๒	๖	<p>เริ่มต้นจากตำบลคูหาสวรรค์ (บางส่วน) ประกอบด้วย ชุมชนบ้านพระยาช่วยฯ ชุมชน หมู่บ้านในสวน ชุมชนบ้านบ่อนเมา ชุมชนบ้าน พัฒนา ชุมชนบ้านตำน่านนิเวศน์ ชุมชนวัดโคกคีรี ชุมชนบ้านปากแพรก ชุมชนบ้านไต้ม่วงสามัคคี ชุมชนวัดภูผาภิมุข ชุมชนบ้านร่วมใจพัฒนา ชุมชน บ้านดอนรุน ชุมชนบ้านสวนหลวง ชุมชนตลาด ดอนยอ</p> <p>โดยมีแนวแบ่งเขตเลือกตั้งเริ่มต้นจากสุดเขต เทศบาลเมืองพัทลุงทางทิศใต้บริเวณถนนรถไฟ สายใต้ขึ้นไปทางทิศเหนือตามแนวเส้นทางรถไฟ สายใต้ จนถึงถนนราเมศวร์ที่สวนหลวง ร.๙ แล้ว เลี้ยวซ้ายไปทางทิศตะวันตกตามแนวกึ่งกลางถนน ราเมศวร์จนถึงสามแยกท่ามิหรำ (ถนนเพชรเกษมตัด ถนนราเมศวร์) แล้วเลี้ยวซ้ายไปทางทิศใต้ตามแนว ถนนเพชรเกษม จนถึงสิ้นสุดเขตเทศบาลทางทิศใต้แล้ว เลี้ยวซ้ายตรงไปทางทิศตะวันออกตามแนวเขต เทศบาลจนถึงจุดตัดถนนรถไฟสายใต้ - กรุงเทพฯ สิ้นสุดเขตเลือกตั้งที่ ๒ ของเทศบาลเมืองพัทลุง</p>	๙,๖๗๗	

วิรัตน์

เขตเลือกตั้ง ที่	จำนวน สมาชิก	ท้องที่ที่ประกอบเป็นเขตเลือกตั้ง	จำนวนราษฎร	หมายเหตุ
๓	๖	<p>เริ่มต้นจากตำบลคูหาสวรรค์ (บางส่วน) ประกอบด้วย ชุมชนบ้านส้มตรีนอก ชุมชนบ้านป่าไผ่ ชุมชนบ้านโคกท่อนร่วมใจ ชุมชนบ้านท่ามิหรำ ชุมชนบ้านทำเนียบผาสุก ชุมชนตลาดเก่าท่ามิหรำ ชุมชนบ้านควนปรัง ชุมชนบ้านจ่ายเจริญ ชุมชนบ้านนางลาด ชุมชนบ้านช่องโก ชุมชนบ้านนางลาดเหนือ ชุมชนวัดประดู่หอม ชุมชนบ้านวังเนียง</p> <p>โดยมีแนวแบ่งเขตเลือกตั้งเริ่มต้นจากสุดเขตเทศบาลเมืองพัทลุงทางทิศใต้บริเวณจุดตัดทางหลวงแผ่นดินหมายเลข ๔ ไปทางทิศตะวันตกตามแนวเขตเทศบาลจนถึงหลักเขตที่ ๑๗ เลี้ยวขวาไปทางทิศเหนือตามแนวเขตเทศบาลจนสุดเขตเทศบาลหลักเขตที่ ๑ บริเวณกึ่งกลางคลองเขาเจ็ยกเลี้ยวขวาไปทางทิศตะวันออกตามแนวกึ่งกลางคลองเขาเจ็ยกจนถึงหลักเขตที่ ๒ ตรงไปทางทิศตะวันออกเฉียงเหนือจนถึงหลักเขตที่ ๓ บริเวณจุดตัดถนนไชยบุรี ตรงไปตามแนวเขตเทศบาลจนถึงจนสุดเขตเทศบาลที่ศูนย์ส่งเสริมภูมิปัญญาผู้สูงอายุ ซึ่งเป็นจุดแบ่งระหว่างชุมชนบ้านพิกับชุมชนบ้านวังเนียงแล้วเลี้ยวขวาไปทิศใต้ตามแนวเขตเทศบาลตัดกับถนนวิระศักดิ์ราษฎร์พัฒนาขึ้นตรงไปตามแนวสันภูเขาคิ้วแตกจนถึงบริเวณหน้าซุ้มประตูวัดคูหาสวรรค์ด้านทิศใต้บรรจบกับถนนช่วยทุกข์ราษฎร์และตรงไปตามถนนจรูญธรรมจนถึงสี่แยกโคลิเซียม เลี้ยวขวาไปทางทิศตะวันตกตามแนวกึ่งกลางถนนคูหาสวรรค์จนถึงสามแยกท่ามิหรำแล้วเลี้ยวซ้ายตรงไปทางทิศใต้ตามแนวถนนเพชรเกษมจนสุดเขตเทศบาล สิ้นสุดเขตเลือกตั้งที่ ๓</p>	๙,๖๘๓	
		<b>รวมจำนวนราษฎร</b>	๓๐,๐๖๖	

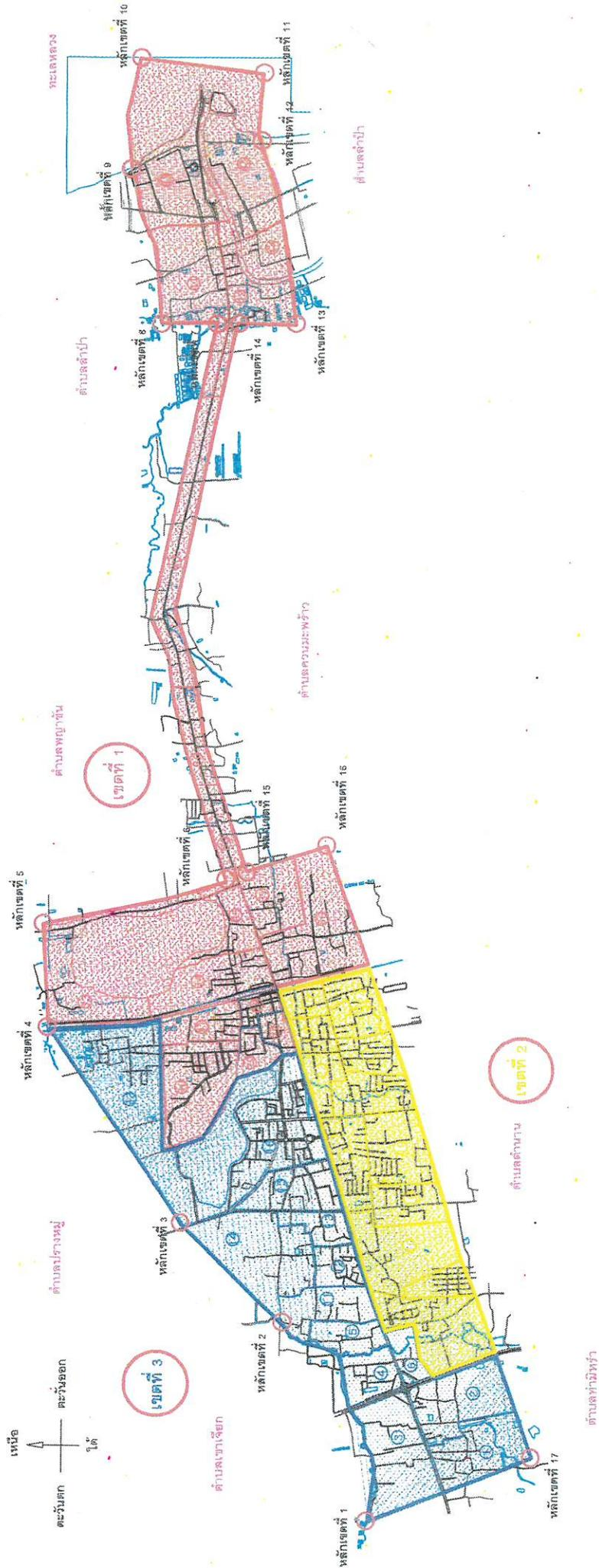
๗/๑๒/๖๗

# แบบที่ 1

## แผนที่แสดงหน่วยเลือกตั้งสมาชิกสภาเทศบาล และนายกเทศมนตรีเมืองพัทลุง

ปี 2568

0 0.5 1 2 กิโลเมตร



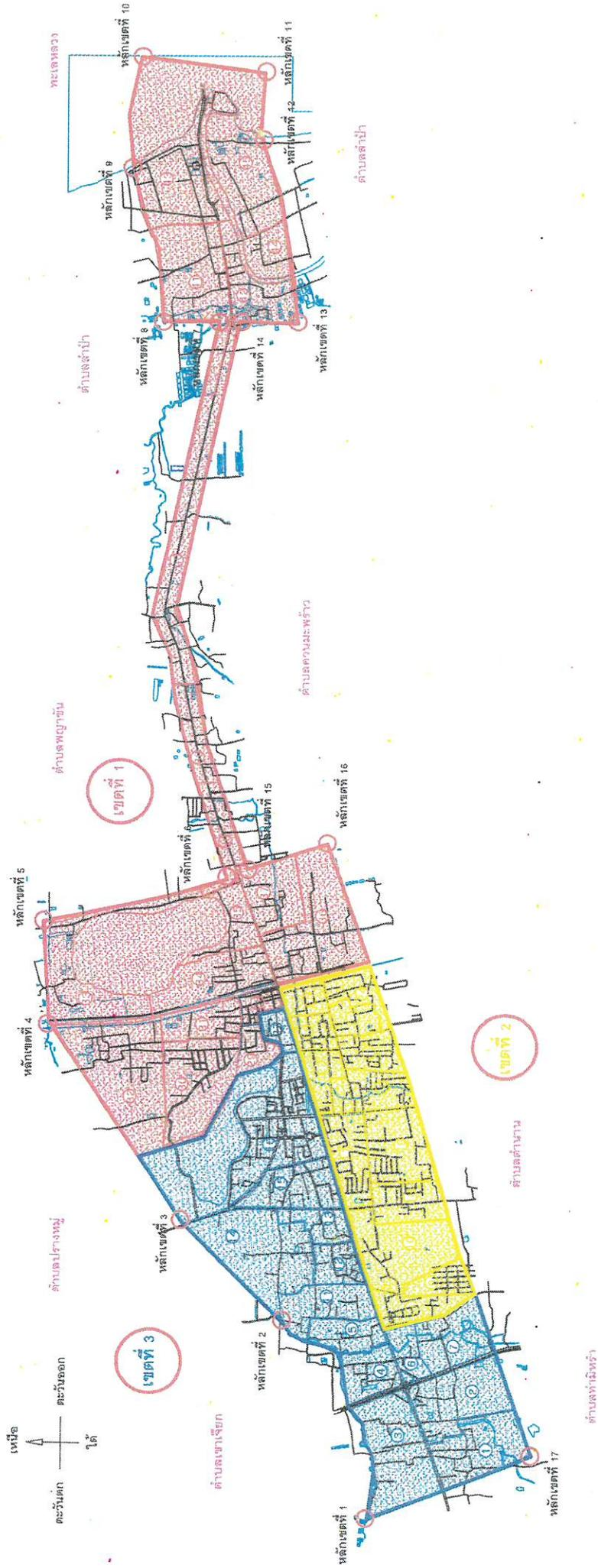
จ.พัทลุง

# แบบที่ 2

## แผนที่แสดงหน่วยเลือกตั้งสมาชิกสภาเทศบาล และนายกเทศมนตรีเมืองพัทลุง

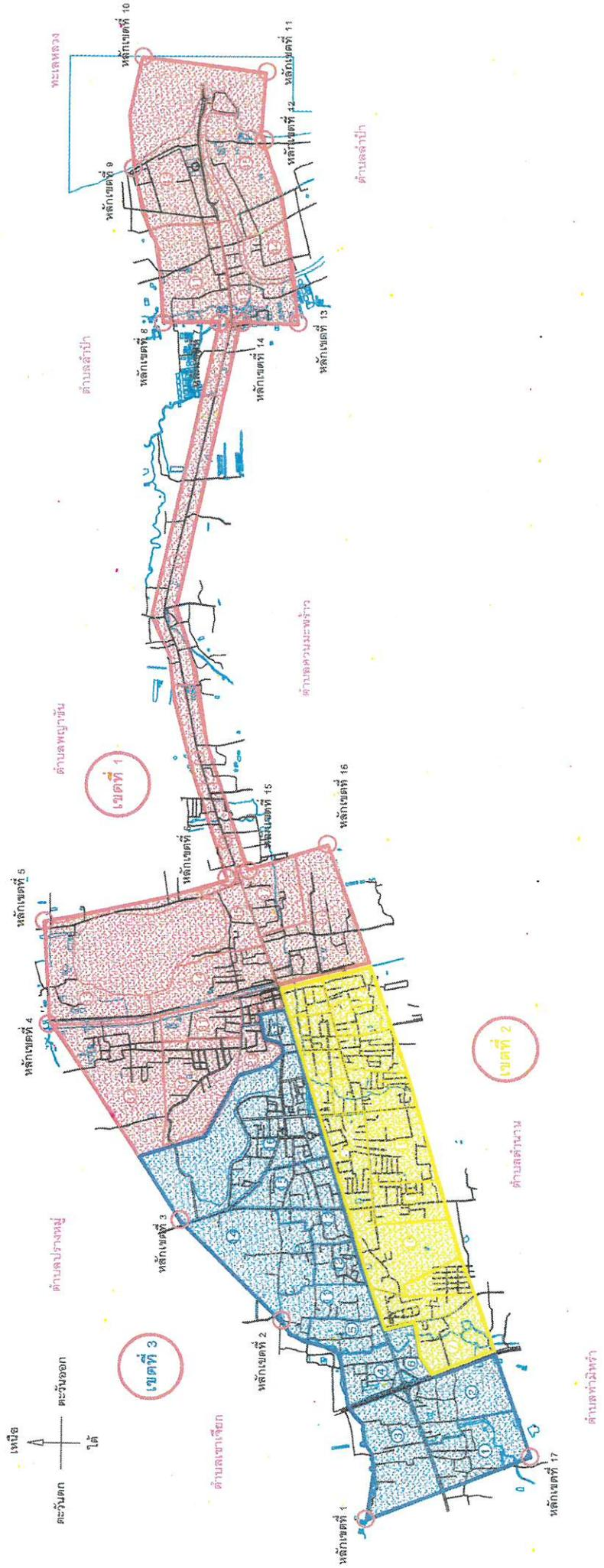
ปี 2568

0 0.5 1 2 กิโลเมตร



## แผนที่แสดงหน่วยเลือกตั้งสมาชิกสภาเทศบาล และนายกเทศมนตรีเมืองพัทลุง

ปี 2568

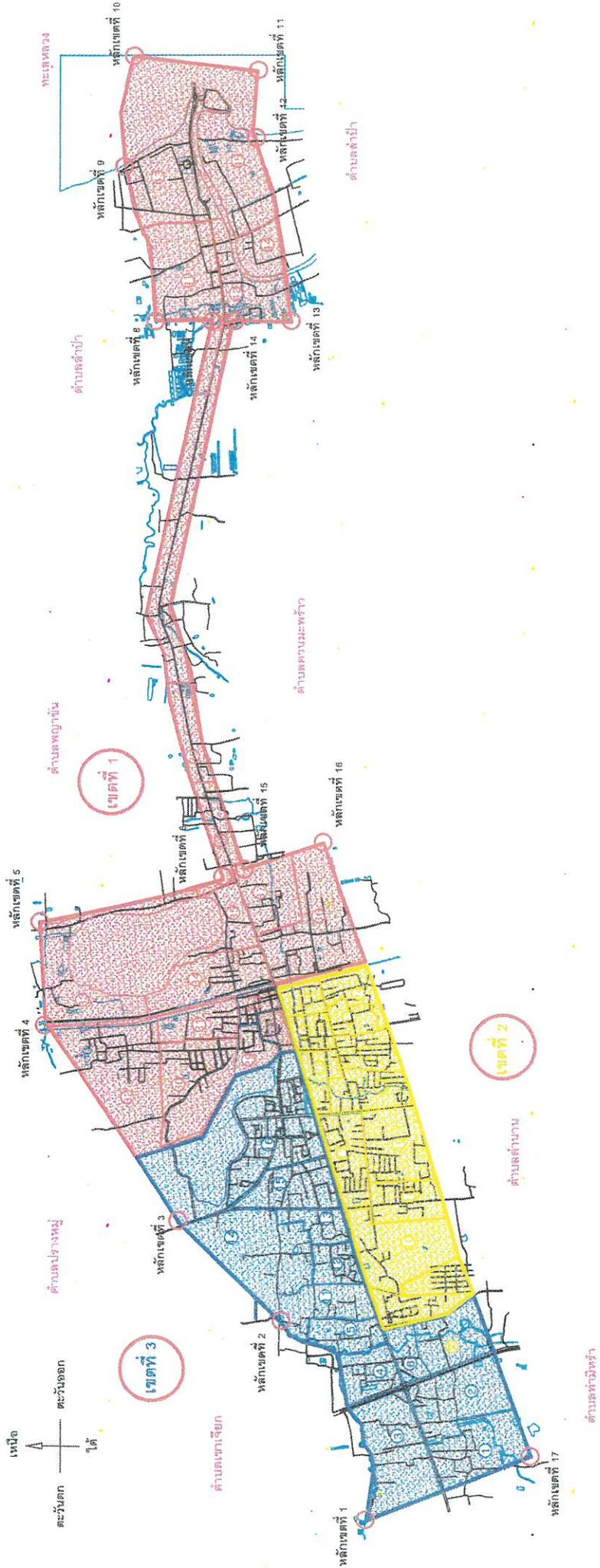


# แบบที่ 4

## แผนที่แสดงหน่วยย่อยเชิงสังคมสภาพแวดล้อมเทศบาลนครเชียงใหม่พิกัด

ปี 2568

2 กิโลเมตร



เชียงใหม่